

GUÍA DAS ACTIVIDADES



OS RÍOS DE GALKIA

portada axuda vídeo contidos para saber máis... paisaxes

Actividades

CONCEPTOS 1
CONCEPTOS 2
CUNCAS FLUVIAIS. Colorea
LOCALIZA RÍOS
CLASIFICA
LOCALIZA ENCORROS
LOCALIZA VERTENTES
SOPA DE LETRAS
LONGITUDE DOS RÍOS. Ordena
O RÍO MIRO. IDENTIFICA

TEST

OS TRAMOS DUN RÍO


Crebacabezas
Crebacabezas



Que coñeces dos ríos galegos ?
Hai algún río cerca de onde vives ti ?
De ser así , averigua onde nace e onde desemboca

Actividades


CONCEPTOS 2
Relaciona os seguintes conceptos.



cunca

Conxunto de terras con augas que van parar ao mesmo mar.

?

TEMPO: 

INTENTOS: 0

ACERTOS: 0

← →

Como realizar as actividades . Aspectos a ter en conta .

As actividades son exercicios sobre cada tema , de diversa dificultade .

Nalgúns casos teñen un temporizador que segundo acaba , pode dar lugar a volver a unha páxina de repaso .


Na meirande parte dos exercicios, a partir dun número de intentos fallidos , pásase a esa páxina de repaso .





Nas actividades nas que tes un botón en grande tes que pulsalo para confirmar se podes avanzar (avanzas se a resposta é correcta) ou non .

Nalgúns casos non hai nin temporizador nin contador de acertos e fallos . (sopas de letras, colorear un debuxo.....etc) .

Na actividade de colorear un mapa debes levar o cursor sobre o cadro de referencia onde están as cores , pulsar sobre un deles , e despois ir ao mapa para pintar onde proceda .

Os contidos dos exercicios pódense atopar no apartado **CONTIDOS** , do menú central da páxina inicial de cada tema , ou ben pulsando na icona  de cada actividade .

A icona  sempre remíteche á páxina inicial desde calquera actividade .

A folla de avaliación á que accedes pulsando na icona  permíteche ver , do exercicio feito , como quedaches a nivel de tempo utilizado , puntos obtidos e intentos fallidos . Tendo en conta que , como norma xeral , naqueles exercicios que si son avaliáveis , cada resposta correcta suma un punto , e cada resposta incorrecta o resta .

O **TEST final** é unha avaliación xeral do tema , debes de facer ben os outros exercicios , antes de facelo.

Repasa ben os contidos antes de traballar cas actividades , e cando xa o teñas todo ben repasado , e o **TEST** feito , podes ir á páxina de ampliación.

Mapa conceptual dunha pantalla de actividades (1) .



Mapa conceptual dunha pantalla de actividades (2) .

Actividades ? ↗

CONCEPTOS 2
Relaciona os seguintes conceptos.

cunca

Conxunto de terras con augas que van parar ao mesmo mar.

?

TEMPO:

INTENTOS: 0

ACERTOS: 0

Actividades ? ↗

COMPLETA O TEXTO 1
Completa este texto sobre animais en perigo de extinción.

A caza ilegal ,a destrución de _____ ou a introdución de _____ doutros lugares son factores que poñen en perigo de _____ a especies animais que habitan na nosa Comunidade . Son _____ como o oso, de presenza _____ , con algún exemplar na _____ dos Ancares .

?

TEMPO:

INTENTOS: 0

ACERTOS: ?

Botón para confirmar se a resposta ou grupo de respostas é correcto.